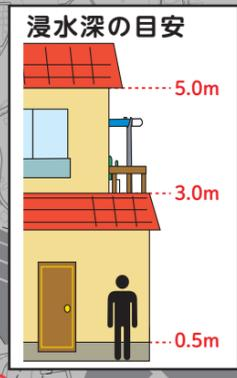
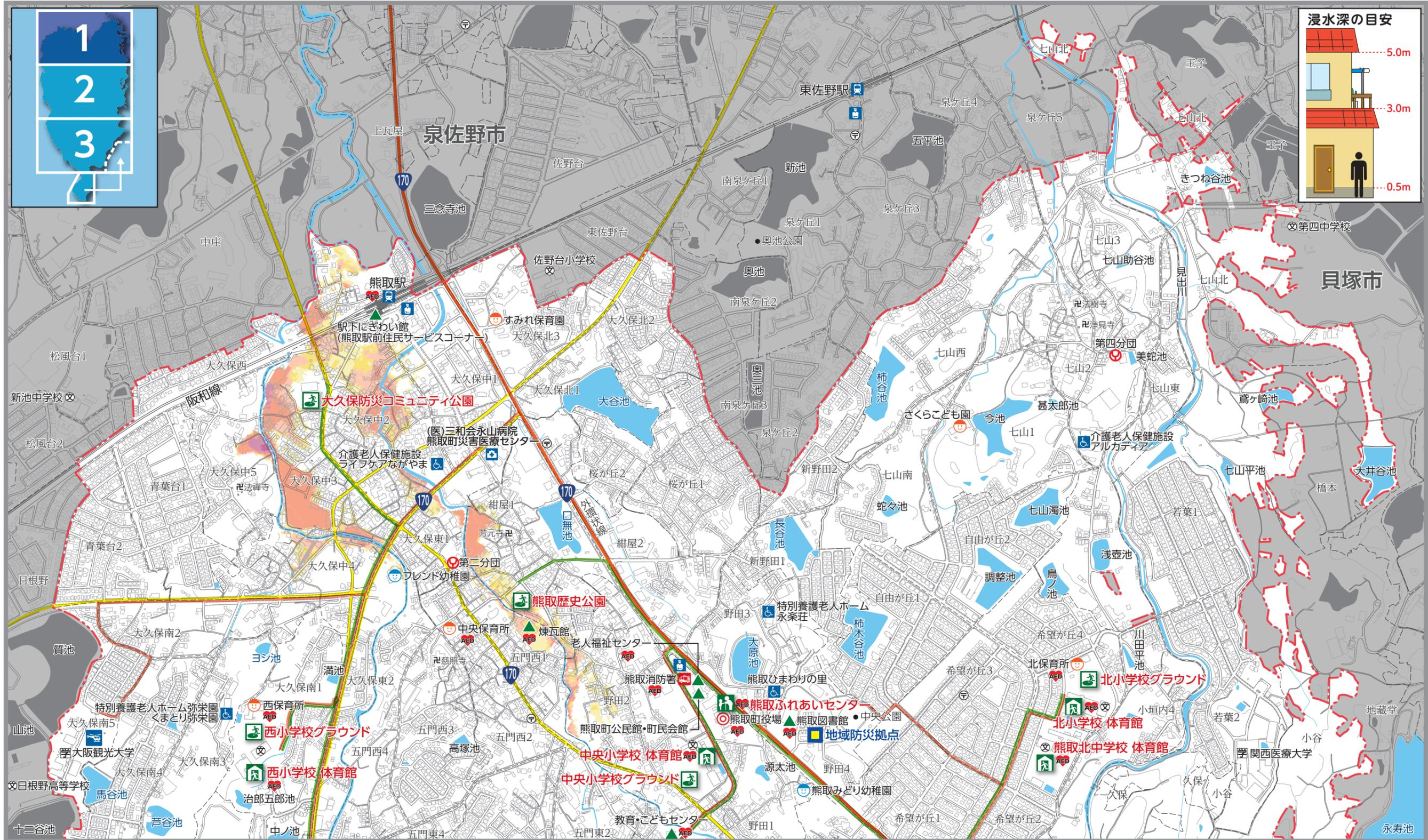


# 洪水(計画規模)・土砂災害ハザードマップ

1 1/10,000  
0 150 250m

この地図は、佐野川水系佐野川、住吉川、雨山川の大阪府管理区間について、水防法の規定(一部準用)に基づき計画降雨により浸水が想定される区域、浸水した場合に想定される水深を表示した地図です。\*表示のない区域でも浸水が発生する場合や実際の浸水深と異なる場合があります。  
想定雨量 佐野川橋地点上流域：24時間総雨量 309mm、1時間最大雨量 79.3mm (平成31年3月20日指定)

- |    |              |              |                    |        |                     |          |         |          |        |       |     |
|----|--------------|--------------|--------------------|--------|---------------------|----------|---------|----------|--------|-------|-----|
| 凡例 | 〔浸水深〕        | …0.5m~1.0m未満 | …5.0m以上            | 〔土砂災害〕 | …土砂災害特別警戒区域(レッドゾーン) | …広域緊急交通路 | 避難所     | 指定緊急避難場所 | 消防団    | ヘリポート | 幼稚園 |
|    | …0.3m~0.5m未満 | …3.0m~5.0m未満 | …土砂災害警戒区域(イエローゾーン) |        | …地域緊急交通路            | その他避難所   | 福祉避難所   | 放射線関係施設  | 地域防災拠点 | 保育園   | AED |
|    | …0.3m未満      | …1.0m~3.0m未満 | …主要道路              |        | 広域避難場所              | 社会福祉施設   | その他公共施設 | 医療センター   | 交番     |       |     |

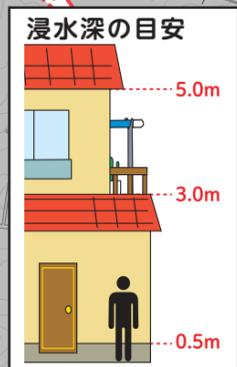
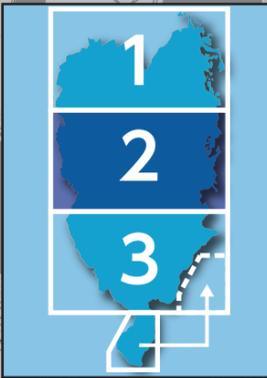
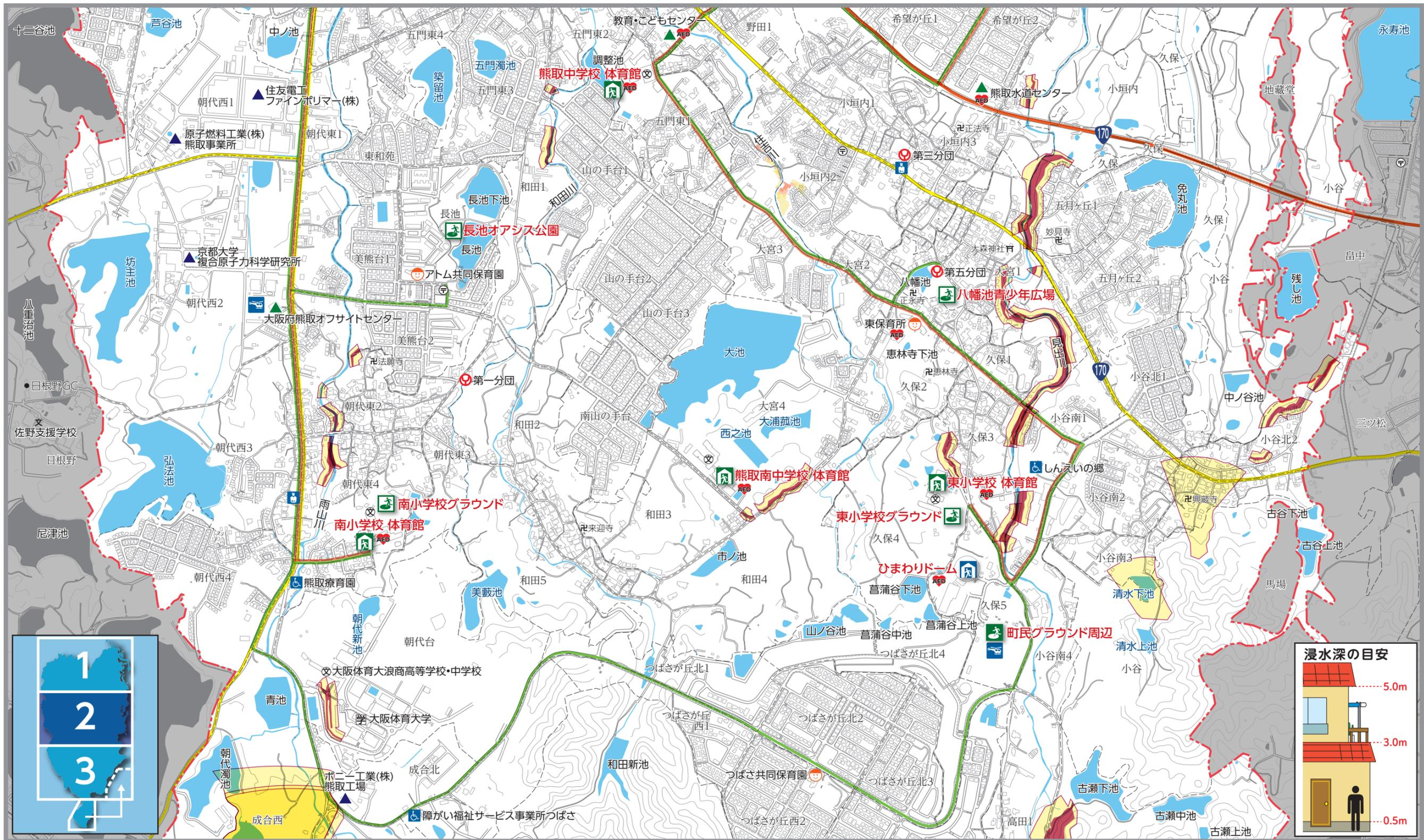


# 洪水(計画規模)・土砂災害ハザードマップ

2 1/10,000  
0 150 250m

この地図は、佐野川水系佐野川、住吉川、雨山川の大阪府管理区間について、水防法の規定(一部準用)に基づき計画降雨により浸水が想定される区域、浸水した場合に想定される水深を表示した地図です。\*表示のない区域でも浸水が発生する場合や実際の浸水深と異なる場合があります。  
想定雨量 佐野川橋地点上流域: 24時間総雨量 309mm、1時間最大雨量 79.3mm (平成31年3月20日指定)

凡例	〔浸水深〕	…0.5m~1.0m未満	…5.0m以上	〔土砂災害〕	…土砂災害特別警戒区域(レッドゾーン)	…広域緊急交通路	避難所	指定緊急避難場所	消防団	ヘリポート	幼稚園
	…0.3m~0.5m未満	…3.0m~5.0m未満	…土砂災害警戒区域(イエローゾーン)		…地域緊急交通路	その他避難所	福祉避難所	放射線関係施設	地域防災拠点	保育園	AED
	…0.3m未満	…1.0m~3.0m未満			…避難路	広域避難場所	社会福祉施設	その他公共施設	医療センター	交番	
						…主要道路					

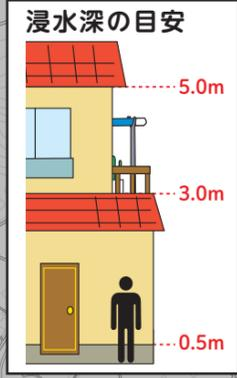
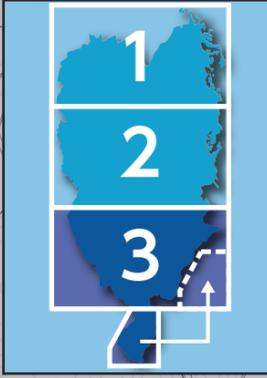
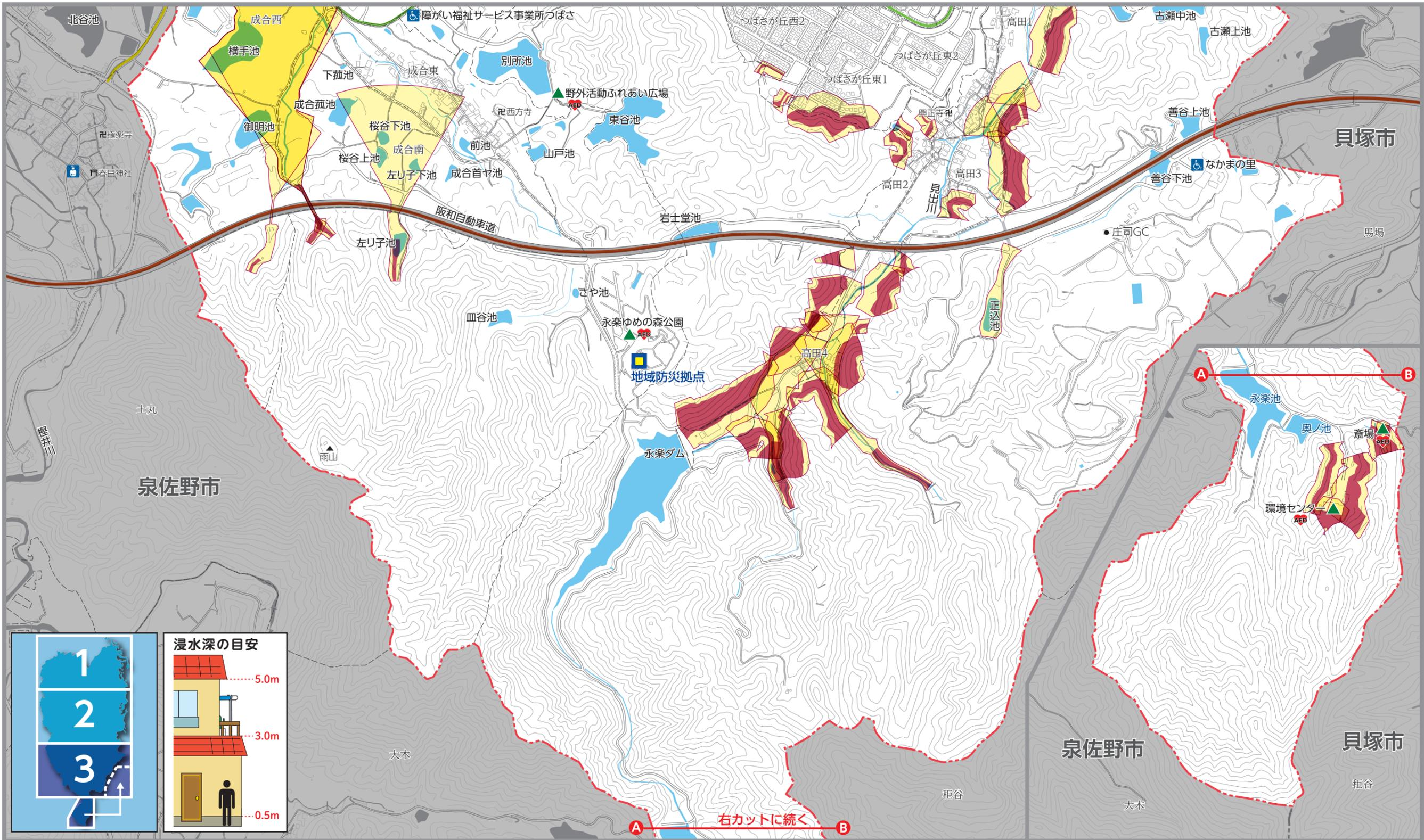


# 洪水(計画規模)・土砂災害ハザードマップ

3 1/10,000  
0 150 250m

この地図は、佐野川水系佐野川、住吉川、雨山川の大阪府管理区間について、水防法の規定(一部準用)に基づき計画降雨により浸水が想定される区域、浸水した場合に想定される水深を表示した地図です。\*表示のない区域でも浸水が発生する場合や実際の浸水深と異なる場合があります。  
想定雨量 佐野川橋地点上流域: 24時間総雨量 309mm、1時間最大雨量 79.3mm (平成31年3月20日指定)

凡例	〔浸水深〕	…0.5m~1.0m未満	…5.0m以上	〔土砂災害〕	…土砂災害特別警戒区域(レッドゾーン)	…広域緊急交通路	避難所	指定緊急避難場所	消防団	ヘリポート	幼稚園
	…0.3m~0.5m未満	…3.0m~5.0m未満	…土砂災害警戒区域(イエローゾーン)		…地域緊急交通路	その他避難所	福祉避難所	放射線関係施設	地域防災拠点	保育園	AED
	…0.3m未満	…1.0m~3.0m未満	…土砂災害警戒区域(イエローゾーン)		…避難路	広域避難場所	社会福祉施設	その他公共施設	医療センター	交番	
					…主要道路						



A B 右カットに続く